


Mountain Guide 3 in 1

Cartography enhancing print, internet and mobile media



more than just a book

Karel Kriz

www.bergundkarte.at








Internet

Mobile Access







www.bergundkarte.at

Mountain Guide 3 in 1 - Constraints

Thematic constraints

accessibility and availability

User constraints

- expectations
- issues

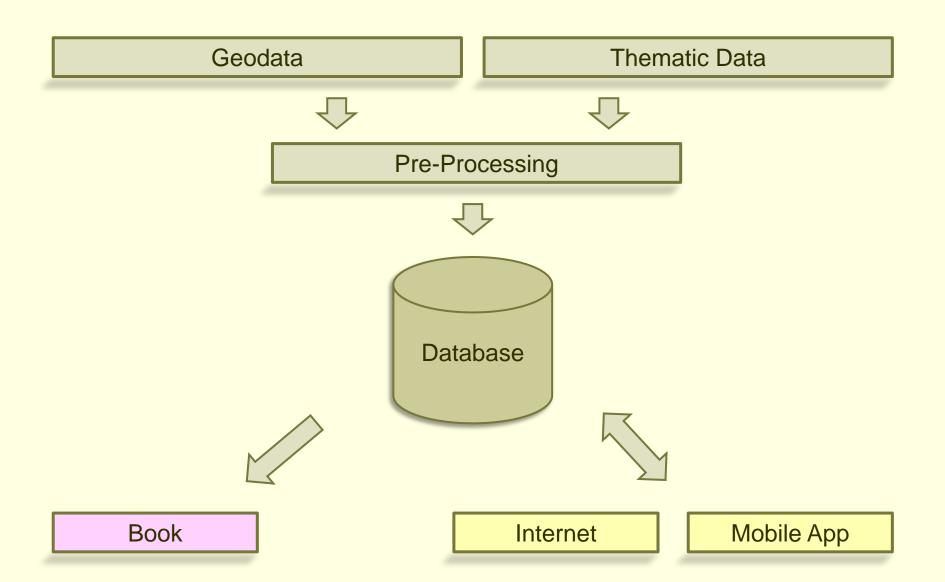
Cartographic constraints

- geo-data availability
- visualization

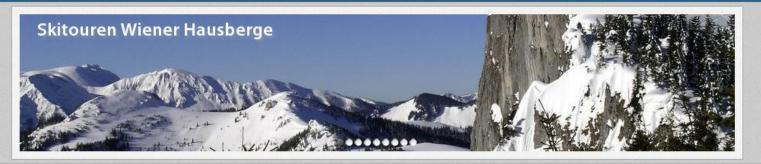
Technical constraints

- hardware
- software
- Economic constraints

Mountain Guide 3 in 1 - Framework







Chile - Skitouren im November

1. November 2009, von bergundkarte

Skitouren in Südamerika zwischen Santiago de Chile und Villarrica.

» weitere Infos

» weitere Infos

Großvenediger Nord - Kürsingerhütte

15. April 2011, von bergundkarte

Traumtouren zwischen Krimmler Törlkopf und Großvenediger!

» weitere Infos

Skitouren Wiener Hausberge

- → Registrierung
- → Internet-Portal starten
- → Mobilen Zugang starten
- → DEMO Zugang

Skitouren Wiener Hausberge



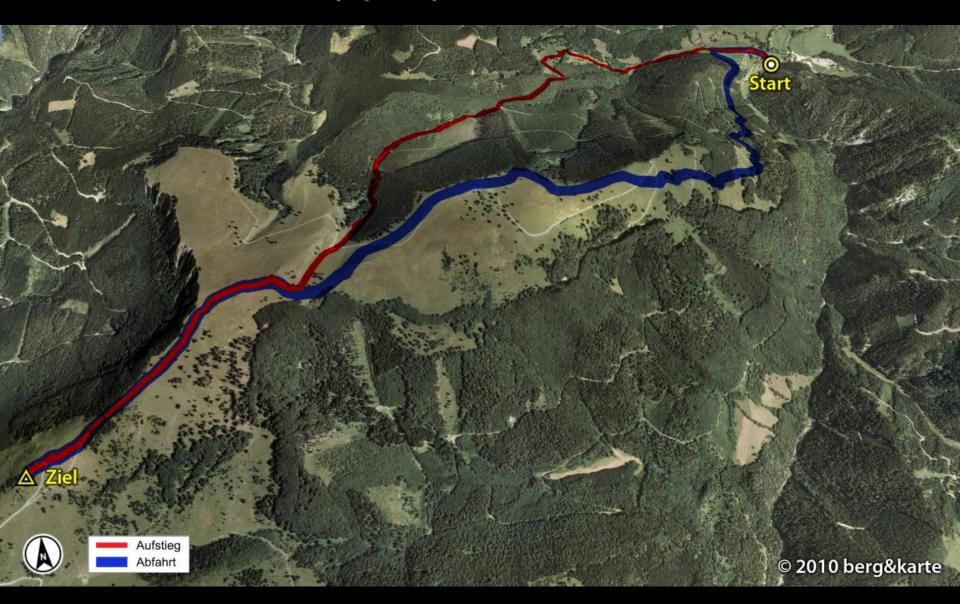
Am östlichen Alpenrand erstreckt sich ein faszinierendes Skitourengebiet, das in seinem Abwechslungsreichtum und in seiner Vielfalt im gesamten Alpenraum einzigartig ist. Lighttouren für Einsteiger, Genusstouren für Feinschmecker sowie rassige Steilabfahrten für Spezialisten sind gleichmäßig auf die verschiedenen Gebirgsgruppen verteilt. Nicht umsonst werden diese Skitourenziele immer beliebter und die Anzahl der SkitourengeherInnen steigt auch zwischen Wien, Linz und Graz von Jahr zu Jahr.

online bestellen



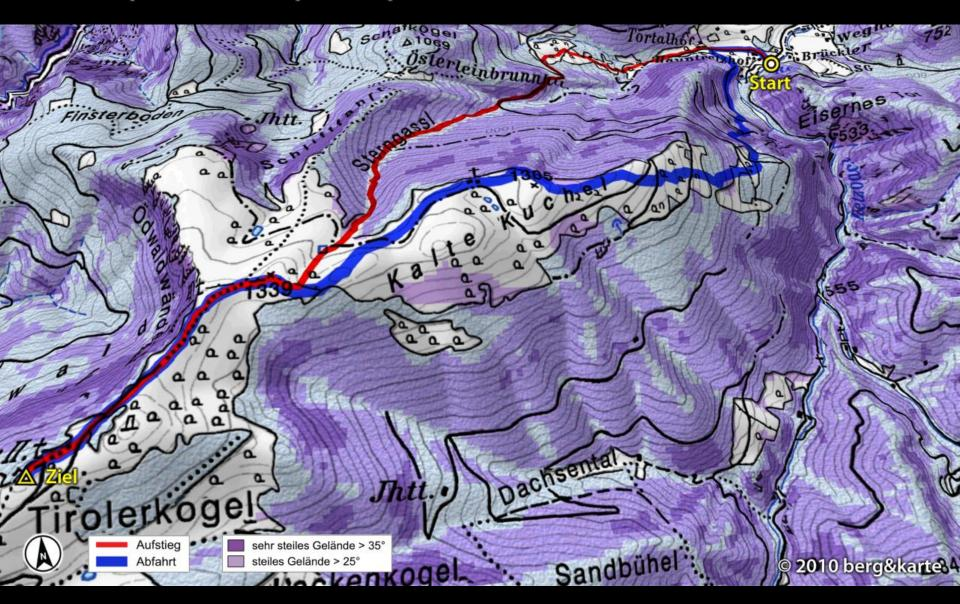
Interaktives Skitourenportal Internet Portal Demoversion d Gefällt mir < 19 □ Senden

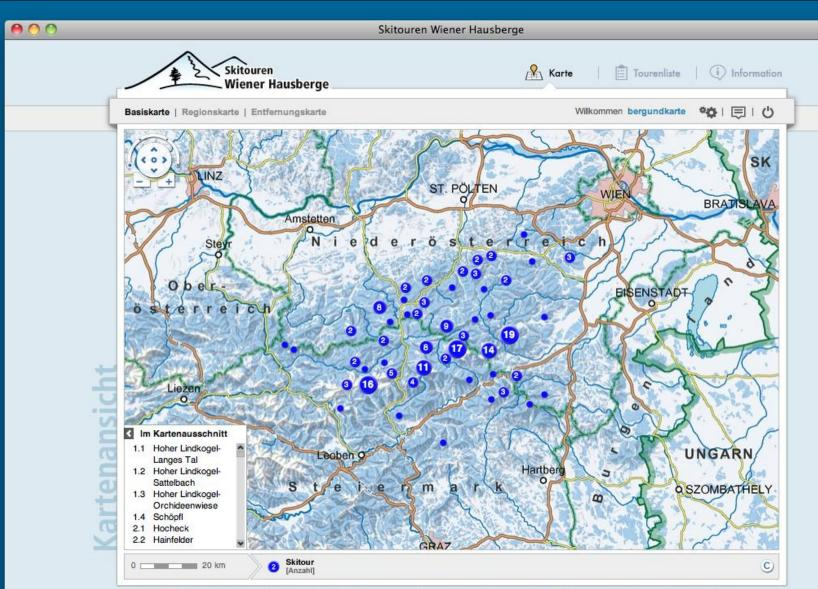
Photo realistic map perspectives



3.7 Tirolerkogel-Kalte Kuchel

Perspective slope maps































Tourenliste information

Q Tour suchen					1	Willkommen	bergundi	carte	°¢ ⊢E	 ∃∣	(J
Nr.	Skitour	Region	Gebirge	0 -	Δ	•	••	©	Q	all	
7.12	Heukuppe-Nordkar	Preiner Gscheid	Rax	1070 m	2007 m	1070 Hm	5.4 km	3 1/4 h	N-O-S	П	^
7.11	Heukuppe-Karlgraben	Preiner Gscheid	Rax	1070 m	2007 m	940 Hm	4.4 km	2 ¾ h	S-O	Ш	
7.13	Predigtstuhl-Westrinnen	Preiner Gscheid	Rax	1070 m	1902 m	1200 Hm	5.9 km	3 ¾ h	W-S-O	П	
7.14	Predigtstuhl-Langermanngraben	Preiner Gscheid	Rax	1070 m	1902 m	860 Hm	4 km	2 ½ h	S-O	II	
12.2	Hundsschupfenloch	Brunnalm	Veitsch	1050 m	1981 m	940 Hm	4.2 km	2 ¾ h	S-O	Ш	
12.3	Goassteig	Brunnalm	Veitsch	1050 m	1981 m	940 Hm	4.2 km	2 ¾ h	S	Ш	
2.7	Reisalpe-Nord	Kleinzell	Gutensteiner Alpen	1020 m	1399 m	450 Hm	4.5 km	2 h	N-O		
4.6	Eisgrube	Frein	Göller	1015 m	1766 m	755 Hm	3.2 km	2 ¼ h	S	Ш	
10.5	Rosskogel	Turnau	Mürzsteger Alpen	1000 m	1522 m	525 Hm	2.7 km	1 ½ h	0		
10.4	Rauschkogel	Turnau	Mürzsteger Alpen	1000 m	1720 m	720 Hm	3.4 km	2 ¼ h	S-W	II	
8.4	Hochwechsel	Mariensee	Semmering-Wechsel	980 m	1743 m	765 Hm	4.1 km	2 ½ h	N-O		
12.7	Sohlenkogel	Niederalpl	Veitsch	980 m	1474 m	500 Hm	4 km	2 h	N-O	Ш	
3.9	Hochstadelberg	Annaberg	Türnitzer Alpen	972 m	1285 m	330 Hm	1.7 km	1 ¼ h	S		
3.6	Tirolerkogel-Annaberg	Annaberg	Türnitzer Alpen	965 m	1380 m	420 Hm	4.1 km	1 ½ h	S-W	1	
10.3	Turntaler Kogel	Turnau	Mürzsteger Alpen	960 m	1610 m	650 Hm	4.2 km	2 ½ h	S-W		
92	Stuhleck-Fröschnitz	Spital am Semmering	Fischbacher Alpen	960 m	1782 m	825 Hm	4.1 km	2 ½ h	N-O	Ш	
4.1	Gsenger	Gscheid	Göller	955 m	1442 m	620 Hm	3.7 km	2 h	N	П	
4.3	Hühnerkralle	Gscheid	Göller	955 m	1766 m	820 Hm	4.2 km	2 ½ h	N	Ш	
4.4	Schindlergraben	Gscheid	Göller	955 m	1766 m	1050 Hm	5.3 km	3 ¼ h	N	Ш	
15.4	Pfann-Himmelsleiter	Lackenhof	Ötscher	954 m	1893 m	1020 Hm	6.2 km	3 ½ h	N	IV	
150	Luckfidolplan	Lookonhof	Ötashar	054 m	4002 m	4020 Um	C 4 lem	9 1/ h	M	100	~





Tourenliste drucken















175 von 175 Touren









Tourenliste information

6.14 Wurzengraben

Schneeberg

Beliebteste Tour am Schneeberg und daher meist gut ausgefahrener Graben. Bei Nebel auf richtige Einfahrt achten!

→ Tourenblatt ansehen

Ausgangspunkt

Losenheim

Talstation Sessellift

O Starthöhe

872 m 2061 m

△ Gipfelhöhe # Einkehr unterwegs

ja N-W

3 % h

7.2 km

1230 hm

steil

mittel

→ Google Earth Ansicht (26.72 MB)

C Exposition

O Aufstiegszeit ■ Aufstlegslänge

Höhenmeter

Steilheit

Anspruch

GPS-Daten → GPX Track

→ GPX Waypoints















Karten













Links

→ Lawinenwarndienst Niederösterreich




→ Bergwetter Niederösterreich → Region Sem.-Rax-Schneeberg



TOMTOM

Anfahrt planen

58 von 175 Touren









ans

Details drucken

→ Edelweisshütte






































Mountain Guide 3 in 1

Cartography enhancing print, internet and mobile media



more than just a book

Karel Kriz

www.bergundkarte.at